

Manuela
POPESCU

CUPRINS

ATLAS
de
GEOGRAFIE
u
ROMÂNIEI

pentru clasa a IV-a

Ediția a III-a, revizuită și adăugită



CUPRINS

Harta fizică a lumii	4
Harta politică a Europei	6
Uniunea Europeană	7
România	8
Poziția geografică a României	9
Relieful României	10
Unitățile de relief	11
Carpații Orientali, Subcarpații Moldovei și de Curbură, Podișul Moldovei	12
Carpații Orientali	13
Carpații Meridionali, Subcarpații Getici, Podișul Getic, Podișul Mehedinți	14
Carpații Meridionali	15
Carpații Occidentali, Dealurile de Vest, Câmpia de Vest	16
Carpații Occidentali	17
Depresiunea Transilvaniei, Podișul Dobrogei, Delta Dunării	18
Depresiunea Transilvaniei și Podișul Dobrogei	19
Câmpia Română	20
Tipurile de climă	21
Râurile și lacurile	22
Principalele râuri și lacuri din România	23
Cursul Dunării	24
Marea Neagră	25
Vegetația	26
Fauna	27
Vegetația și fauna României	28
Rezervațiile naturale	29
Rezervația Biosferei Delta Dunării	31
Marile orașe	32
Cele mai mari orașe ale României	33
Harta administrativă	34
Resursele de subsol	35
Activitățile industriale	36
Utilizarea terenurilor	38
Cultura plantelor	39
Creșterea animalelor	40
Cultura plantelor și creșterea animalelor	41
Transporturile în România	42
Căi ferate și porturi	43
Șosele și aeroporturi	44
Harta turistică	45
Obiective turistice din România	46
Superlative geografice în România	47



HARTA POLITICĂ A EUROPEI



Madrid, Plaza de Cibeles



Paris, Vedere din Turnul Eiffel



Londra, London Eye



Vatican, Piazza San Pietro



Limba oficială: limba română

Ziua Națională a României: 1 Decembrie

Forma de guvernământ: Republică

Puterea legislativă: Parlament bicameral (Camera Deputaților și Senatul)

Puterea executivă: Guvern, condus de un prim-ministru desemnat de președintele țării.

Moneda națională: „Leu”, cu subdiviziunea „ban”

Suprafața totală a teritoriului: 238.391 km²

Lungimea totală a granițelor: 3.150 km

Lungimea litoralului românesc: 245 km

Populația: 19.861.408 locuitori (la 1 ianuarie 2015)

Densitatea populației: 83,3 locuitori/km²

Populația pe sexe

Masculin: 48,8% din totalul populației

Feminin: 51,2% din totalul populației

Populația pe grupe de vârstă

0-14 ani: 15% din totalul populației

15-64 de ani: 70% din totalul populației

65 de ani și peste: 15% din totalul populației

Populația pe medii

Urban: 56,4% din totalul populației

Rural: 43,6% din totalul populației

Vârsta medie: 39,5 ani la bărbați și 42,7 ani la femei

Speranța de viață: 71 de ani la bărbați și 78,1 ani la femei

Structura etnică a populației

Români: 88,9% din totalul populației

Maghiari: 6,5% din totalul populației

Romi: 3,3% din totalul populației

Ucraineni: 0,27% din totalul populației

Germani: 0,2% din totalul populației

Alte etnii: 0,8% din totalul populației

Religii

Ortodoxă: 86,5% din totalul populației

Romano-catolică: 4,6% din totalul populației

Reformată: 3,2% din totalul populației

Penticostală: 1,9% din totalul populației

Alte religii: 3,6% din totalul populației


Atei/fără religie: 0,2% din totalul populației

Organizarea administrativ-teritorială


41 de județe plus municipiul București, care are statut de județ.

320 de orașe, din care 103 municipii.

2.861 de comune, care cuprind 12.956 de sate.

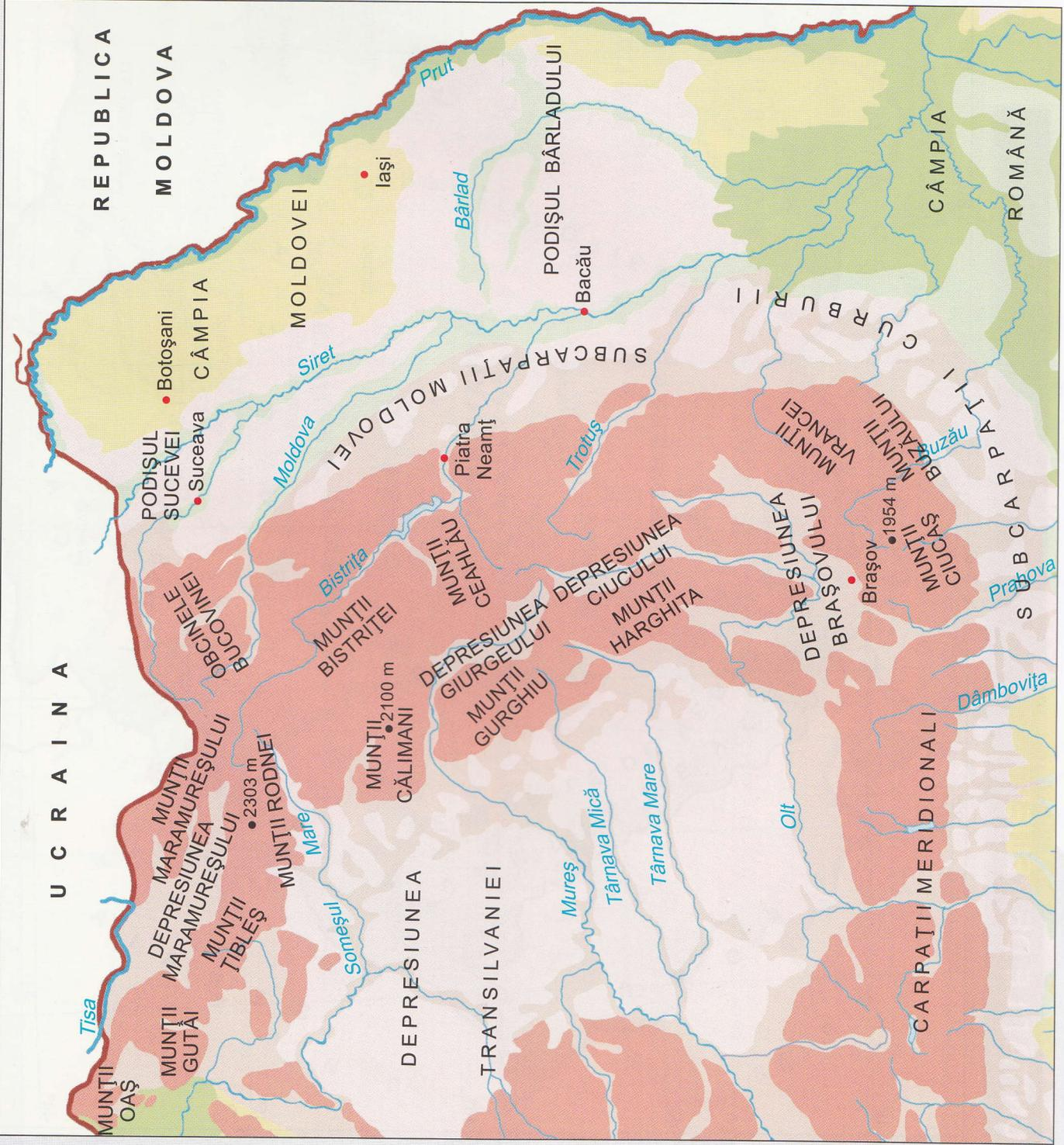


Parlamentul României – sala de ședințe



Clădirea Mitropoliei, București

CARPAȚII ORIENTALI, SUBCARPAȚII MOLDOVEI ȘI DE CURBURĂ, PODIȘUL MOLDOVEI




Carpații Orientali reprezintă cea mai întinsă zonă muntoasă a țării noastre. Ei sunt cuprinși între granița cu Ucraina, în nord, și Valea Prahovei, în sud. Cea mai mare parte a lor s-a format prin încrețire, doar în vest apar munți vulcanici, ale căror conuri și cratere sunt încă vizibile. Cea mai mare înălțime se află în Munții Rodnei, Vârful Pietrosu (2.303 m). Depresiunile largi și trecătoriile au permis popularea acestor munți încă din cele mai vechi timpuri.

La poalele estice și sudice ale Carpaților Orientali se întind două dintre grupele Subcarpaților: ai Moldovei și de Curbură. Acestea sunt alcătuite din dealuri formate prin încrețire, ca și munții, intercalate de depresiuni întinse.


În Subcarpații de Curbură sunt prezente fenomene naturale deosebite, precum vulcanii noroioși și focurile vii.

Podișul Moldovei, cel mai mare dintre podișurile țării noastre, este situat în est, fiind limitat spre Republica Moldova de râul Prut. Dealurile domoale, puțin înalte și solurile fertile fac din acest podiș o importantă zonă agricolă, în special pentru cultivarea cerealelor și a viței-de-vie.

Podișul Moldovei este împărțit în Podișul Sucevei, Câmpia Moldovei și Podișul Bârladului.



Vulcanii noroioși





Lacul Sfânta Ana, singurul lac vulcanic din România, este situat în craterul Masivului Ciomatu, în apropiere de orașul Tușnad. Apa lacului, care se alimentează numai din precipitații, neavând izvoare, este de o puritate deosebită. O curiozitate locală: mirosul înțepător al gazelor care ies prin fisurile muntelui prevestește furtuna și vremea rea, astfel încât localnicii nu sunt niciodată luați prin surprindere.




Cheile Bicazului reprezintă una dintre cele mai pitorești zone turistice ale țării. Situate în partea centrală a Munților Hășmaș, cheile se întind pe o lungime de 8 km. Formate de râul Bicaz și afluenții săi, cheile leagă Transilvania de Moldova. Pereții de calcar ai versanților văii adăpostesc peșteri de o rară frumusețe (Peștera Neagră, Avenul cu Trei Intriări).

Cheile Bicazului fac parte din Parcul Național Cheile Bicazului – Hășmaș.




 Situat în imediata apropiere a Cheilor Bicazului, **Lacul Roșu** este un lac de baraj natural. Lacul s-a format în luna iulie a anului 1837, când, după o serie de furtuni și ploi torențiale, o parte a Muntelui Ghilcoș s-a surpat și a blocat mai multe pârauri: Licaș, Oii și Roșu. Martorii actuali ai prăbușirii muntelui împădurit sunt cioturile de molid care depășesc suprafața apei.

Denumirea lacului se datorează aluviunilor roșiatice aduse îndeosebi de Pârâul Roșu.


Masivul Rarău adăpostește în partea sa nordică unul dintre cele mai interesante obiective naturale din țara noastră: **Pietrele Doamnei**. Două stânci uriașe, roase de timp și furtuni, care seamănă, din anumite unghiuri, cu turnurile unui castel. Pietrele Doamnei sunt stânci cu înălțimi de peste 70 m, care au rezultat în urma fragmentării unui vârf calcaros.

Cele mai lungi râuri ale României


1. Prut: 742 km în România (lungimea totală: 953 km), afluent al Dunării.
2. Mureș: 715 km în România (lungimea totală: 761 km), afluent al Tisei pe teritoriul Ungariei.
3. Olt: 615 km, afluent al Dunării.
4. Siret: 596 km în România (lungimea totală: 706 km), afluent al Dunării.
5. Ialomița: 417 km, afluent al Dunării.
6. Someș: 376 km în România (lungimea totală: 465 km), afluent al Tisei pe teritoriul Ungariei.
7. Argeș: 350 km, afluent al Dunării.
8. Jiu: 331 km, afluent al Dunării.
9. Buzău: 325 km, afluent al Siretului.
10. Dâmbovița: 286 km, afluent al Argeșului.

Principalele categorii de lacuri din România, după modul de formare


- ◆ lacuri în circuri glaciare: Bucura, 8,9 ha
- ◆ lacuri în cratere vulcanice: Sfânta Ana, 19,3 ha
- ◆ lacuri de baraj natural: Lacul Roșu, 11,47 ha
- ◆ lacuri în depresiuni carstice: Zăton, 20 ha
- ◆ lagune marine: Razim, 41.500 ha
- ◆ limane fluvio-maritime: Tașaul, 2.335 ha
- ◆ limane fluviale: Oltina, 3.303 ha
- ◆ lacuri de luncă: Brateș, 2.111 ha
- ◆ lacuri din Delta Dunării: Dranov, 2.170 ha
- ◆ lacuri artificiale: Porțile de Fier, 70.000 ha



Lacul Bucura



Râul Siret la Mircești



Râul Ialomița



Lacul Razim



Lacul Porțile de Fier



Lacul Roșu



Lacul Zăton